

MAIRIE
LES CONTAMINES
MONTJOIE



Lettre
d'info
décembre 2025

MAIRIE DES CONTAMINES-MONTJOIE



Sommaire

MOT DU MAIRE

p3

MAIRIE

p4

- 4 - AFFICHAGE LÉGAL ET INFORMATION AUX ADMINISTRÉS
- 4 - ÉQUIPES MUNICIPALES
- 5 - HABITAT ABORDABLE
- 6 - AMÉNAGEMENT DU CENTRE-VILLAGE

TOURISME

p10

- 10 - ADMINISTRATION DE L'EPIC

CADRE DE VIE

p11

- 11 - MERCI AUX BÉNÉVOLES !
- 12 - CENTRE DE LOISIRS
- 13 - OCTOBRE ROSE
- 13 - COMMÉMORATIONS DU 11 NOVEMBRE
- 14 - CIRCULATION HIVERNALE
- 15 - ACCUEIL DES NOUVEAUX HABITANTS
- 15 - ACTION SOCIALE ET SOLIDAIRE

ENVIRONNEMENT

p16

- 16 - TRANSPORT COLLECTIF
- 17 - FORÊTS COMMUNALES
- 17 - ALPAGES
- 18 - MOBILITÉ DOUCE

AMÉNAGEMENTS

p20

- 20 - CHEMINEMENTS PIÉTONS
- 20 - CAPTAGE D'EAU POTABLE
- 21 - VOIRIE
- 21 - ITINÉRAIRE EN MONTAGNE
- 21 - ENFOUISSEMENT DES RÉSEAUX
- 22 - AMÉNAGEMENTS HYDROÉLECTRIQUES

PATRIMOINE

p24

- 24 - EGLISE DE LA SAINTE-TRINITÉ
- 25 - PATRIMOINE INDUSTRIEL
- 25 - BORNE « MICHELIN »

PORTRAIT D'ASSO

p26

- 26 - ASSOCIATION DES AMIS DU CENTRE CULTUREL DE LA GORGE

CULTURE

p27

- 27 - MÉDIATHÈQUE
- 27 - FESTIVAL JEUNESSE

LOISIRS ET SPORTS

p28

- 28 - VTT
- 29 - DOMAINE NORDIQUE 4 SAISONS

ÉVÉNEMENTS

p30

- 30 - FÊTES DE FIN D'ANNÉE
- 30 - EAU ET GLACIER DANS LE VAL MONTJOIE
- 31 - AGENDA

ÉTAT CIVIL

p31

Directrice de la publication : Elisabeth MOLLARD
Comité de rédaction : la Commission communication

Mise en page : Robin DUBREUCQ

Impression : 1ère TRACE 

Crédits photos : Mairie et Office de Tourisme des Contamines (EPIC), CCPMB, William Mermoud, Adrien Rui

Edition décembre 2025

Distribution par voie postale, dépôt en boîtes aux lettres et en mairie.
Envoi digital et mise à disposition en ligne sur www.mairie-lescontamines.com

Tirage en 750 exemplaires

mot du Maire



Mesdames, Messieurs, Chers Concitoyens,

20, c'est le numéro de cette lettre d'information... la dernière de la mandature !

Depuis l'élection de cette équipe municipale, 20 lettres vous auront été distribuées, auxquelles peuvent être ajoutés 4 bulletins annuels, 5 réunions publiques et pas moins de 53 conseils municipaux.

Voilà ce que fut la communication de la municipalité au long de ces bientôt 6 années de mandat.

Au travers de ces réunions et publications, nous avons sans cesse eu la volonté de vous tenir informés du développement, des investissements et de la vie au sein de notre village.

Cette lettre, comme toutes les précédentes, nous permet de vous faire passer les informations officielles, vérifiées, justifiables, pas celles des réseaux sociaux. Elle nous permet aussi de partager avec vous, tout le travail, les actions et réalisations, le temps et l'énergie considérables passés pour notre village et pour sa population par l'équipe municipale et l'ensemble des services de la commune.

Une fois de plus, je tiens en mon nom et en votre nom à les remercier toutes et tous pour leur implication.

Durant ces 6 années, nous aurons honoré notre engagement de candidature du printemps 2020 pour que notre village retrouve une vie apaisée où tous les citoyens, toutes les associations ont leur place.

À l'heure où se profilent attaques et nouvelles tentatives de division liées aux vieilles rancœurs, cet objectif d'apaisement nous apparaît plus important que jamais.

L'hiver approche à grand pas. Il nous reste peu de temps pour finir ce qui a été engagé ou n'est pas loin de l'être.

J'ai déjà eu l'occasion de vous le dire : notre travail et notre implication continueront jusqu'à la veille du 1^{er} tour des élections municipales fixé au 15 mars.

Vous pouvez compter sur nous.

Je vous souhaite à toutes et à tous de très belles fêtes de fin d'année, un bel hiver et vous donne d'ores et déjà rendez-vous pour les vœux de la municipalité le mardi 6 janvier à 19h30 à l'espace animation.

Bien cordialement.



François **BARBIER**
Maire des CONTAMINES-MONTJOIE

MAIRIE

Mairie

AFFICHAGE LÉGAL ET INFORMATION AUX ADMINISTRÉS

UNE NOUVELLE BORNE TACTILE EN MAIRIE : L’AFFICHAGE LÉGAL ACCESSIBLE À TOUS EN TOUT TEMPS

Depuis le mois d’octobre, une borne tactile a été installée au rez-de-chaussée de la mairie des Contamines-Montjoie. Accessible en tout temps et en toute autonomie, elle permet à chacun de consulter facilement l’ensemble des documents d’affichage légal.

Les habitants peuvent ainsi retrouver :

- les procès-verbaux et délibérations du Conseil municipal,
- les arrêtés municipaux et préfectoraux,
- les autorisations d’urbanisme,
- les enquêtes et consultations publiques,
- les publications municipales,
- et bien d’autres informations utiles.

Simple d’utilisation, la borne permet également d’envoyer directement les documents consultés sur l’adresse e-mail de son choix, limitant ainsi les impressions papier tout en facilitant la consultation chez soi.

Cette solution, pensée pour être pratique et accessible à tous, s’inscrit dans la volonté de la commune de moderniser ses outils de communication et de simplifier les démarches du quotidien.

Les agents d’accueil de la mairie restent bien sûr à la disposition de chacune et chacun pour accompagner les utilisateurs lors de leurs premières utilisations. N’hésitez pas à les solliciter pendant les horaires d’ouverture au public.



ÉQUIPES MUNICIPALES

RENFORTS ET MOUVEMENTS AU SEIN DES ÉQUIPES MUNICIPALES

Comme chaque saison, les services de la commune se préparent à accueillir de nouveaux agents et à accompagner plusieurs retours au sein des équipes. Ces recrutements permettent d’assurer la continuité des missions publiques, de renforcer l’accueil des usagers et de garantir le bon fonctionnement des services dans les mois à venir.

De nouvelles arrivées dans les services scolaires et périscolaires

Depuis la rentrée, Karine MATTEL et Grégoire JEANNE ont rejoint le service scolaire en tant qu’agents polyvalents. Plus récemment, le 17 novembre, Aesane GUT est venue compléter l’équipe sur le même poste. Ces renforts contribuent à accompagner au mieux les enfants et les familles, tout en assurant une présence renforcée sur les temps périscolaires.

Le domaine nordique complète son équipe pour l'hiver.

À l'approche de l'ouverture hivernale, plusieurs recrutements ont été réalisés au domaine nordique.

Charline MORIN assurera cette saison les missions d'agent de caisse. Elle sera prochainement rejointe par Antoine LORANT-BERTRAND, nouveau renfort pour l'équipe des pisteurs-secouristes.

La commune a également le plaisir de retrouver plusieurs agents saisonniers familiers du site :

- Mathieu GUEBEY, pisteur-secouriste ;
- Niels MATTEL, dameur ;
- Christian MUFFAT-JOLY, dameur ;
- Vittorio MOURET, responsable de l'équipe.

Leur connaissance du terrain et leur expérience contribueront pleinement à la qualité d'accueil et à la sécurité du domaine pour toute la saison.

Un départ à saluer

Enfin, Typhaine BLONDEAU quittera la collectivité le 5 janvier pour de nouveaux projets professionnels. La municipalité la remercie chaleureusement pour son engagement et lui adresse ses meilleurs vœux pour la suite de son parcours.



HABITAT ABORDABLE

BAIL RÉEL SOLIDAIRE :

FAVORISER LE LOGEMENT À L'ANNÉE

Un logement en BRS, pour Bail réel solidaire, est un dispositif encore peu connu d'accès à la propriété en résidence principale, dans lequel le propriétaire achète les murs (le bâti) mais pas le foncier (le terrain). En retirant le coût du foncier, le prix d'achat devient bien sûr beaucoup plus accessible. L'opération permet en outre de lutter contre les augmentations des prix du foncier.

Le dispositif cible principalement un public jeune, et visera alors plutôt des appartements de type T2 et T3.



Quel fonctionnement pour la commune ?

La commune achète un terrain au prix du marché. Elle revend ensuite ce même terrain à une Foncière à but non lucratif. Cette Foncière va choisir un promoteur et un architecte, lesquels vont définir un projet (en accord avec la commune), déposer un permis de construire puis construire le bâtiment et commercialiser les appartements. La vente du terrain à la Foncière se fait à un prix bien inférieur au prix de marché (très grosso modo, et selon l'opération, à moitié prix), c'est donc de fait la commune qui subventionne l'opération pour un montant qui s'exprime en plusieurs centaines de milliers d'euros.

Et pour les particuliers ?

Les particuliers se portent candidat à l'acquisition, comme pour un appartement classique. Sélectionnés, ils deviennent alors pleins propriétaires des murs et paieront à la Foncière, propriétaire du terrain, un loyer symbolique (environ 1 € par m² de surface du logement et par mois).

A noter, l'appartement pourra être revendu par le propriétaire, comme pour un appartement classique, mais la vente se fera sur les mêmes bases applicables à un appartement BRS, et sans plus-value. Ce système garantit alors que le logement reste abordable dans le temps, pour tous les futurs acquéreurs.

L'opération en cours de lancement aux Contamines, se situe entre la route de La Chapelle et la Route Départementale 902. Il a été revendu à la Foncière de Haute- Savoie. Compte tenu des délais pour que le projet soit défini puis sorte de terre, la commercialisation des appartements devrait être lancée dans le courant de l'année 2027.

AMÉNAGEMENT DU CENTRE-VILLAGE

DE NOUVELLES ÉTAPES POUR LE PROJET

Ces 4 dernières années, le projet de réaménagement du centre du village a pu vous être présenté et expliqué. Il est le fruit d'un travail considérable mené depuis 2021 par les équipes municipales. Il a été conçu en concertation avec les entités les plus compétentes du département, le Conseil d'architecture, d'urbanisme et de l'environnement (CAUE), l'Établissement Public Foncier de Haute-Savoie (EPF-74) et plusieurs autres acteurs de la région. Il a nécessité l'intervention de différents bureaux d'études, de cabinets d'avocats et de conseils financiers.

Depuis le début, ce projet d'aménagement a eu un objectif simple : améliorer le quotidien de tous les habitants, tout en préservant l'identité des Contamines. En conséquence, il répond à 6 critères identifiés par la commune et qui ont été largement débattus au cours des réunions publiques organisées :



1. Construire un ensemble hôtelier ouvert quasiment toute l'année, créateur de plus de 50 emplois potentiels, qui sera géré par un opérateur local de grande renommée et dont les espaces publics accessibles à tous les Contaminards constitueront un pôle d'attraction et de convivialité (bar, restaurant, salles de réunions, bowling, mur d'escalade indoor) ;

2. Rendre le cœur du village plus vivant et agréable, avec des espaces piétons permettant une déambulation apaisée, et avec une place élargie pour mieux accueillir les grands événements de la commune tout en mettant en valeur les vues emblématiques sur le Col du Bonhomme et le Mont Joly ;

3. Créer près de 300 lits chauds, qui le resteront dans la durée, apportant autant de clients qui feront vivre les commerces du village, renforceront l'activité économique locale à l'année et offriront autant d'opportunité aux jeunes de rester au pays ;


4. Rassembler au sein d'une nouvelle Maison du Tourisme tous les acteurs importants – Office de tourisme, ESF, Bureau des guides, ski-club, points de vente de forfaits nordiques et alpins – afin de mieux accueillir ceux qui font la richesse de notre station et concourent à son animation ;

5. Rénover et faciliter l'accès de la Mairie, en installant les bureaux d'accueil au rez-de-chaussée libéré par l'OT ; ce qui est un besoin très réel pour améliorer l'accessibilité des personnes à mobilité réduite et renforcer la qualité du service public ;

6. Mettre en service un parking souterrain dont la taille sera le double de celle du parking actuel ; ce qui combiné avec des arrêts-minute le long de la voie pour faciliter les achats rapides, permettra une circulation maîtrisée et contribuera à une démarche éco-responsable.



9 catégories d'hébergements
du dortoir à l'appartement 3 pièces



Salons - Événements

*ci-contre : captures de la vidéo de présentation du projet
- vues projectives, nouvel ensemble hôtelier
(non contractuel)*

Depuis 4 ans, notre équipe a pris grand soin de privilégier la concertation avec tous les acteurs, au premier rang desquels les habitants permanents, sans oublier les résidents secondaires. Nous avons constamment cherché à répondre en toute transparence aux questions légitimes qui sont inmanquablement suscitées par un tel projet d'aménagement. Rappelons à nouveau que :

- Des réunions publiques ont été organisées chaque année depuis 4 ans pour débattre du projet et informer sur les grandes étapes de son avancement ;
- Une brochure de 4 pages a été éditée en mai 2022 afin de présenter le cahier des charges du projet et d'inviter tous les habitants à émettre leurs avis. Notons que seules 12 réponses ont été reçues par la Mairie...
- Un site internet a été créé en 2025 avec un jeu de 23 questions - réponses. Force est de constater là aussi, que nous n'avons reçu qu'un nombre très limité de remarques, commentaires ou suggestions....
- Une vidéo présentant le projet et son insertion dans l'environnement du village a été réalisée afin que chacun puisse bien visualiser et comprendre les différents aspects. Plusieurs captures de cette vidéo sont reprises pour accompagner ce texte. Et nous vous invitons à la visionner à nouveau sur le site grâce au lien ci-après :



www.contamines-centrevillage.fr/presentation-du-projet/#video

*ci-dessus : capture de la vidéo de présentation du projet
- vue projective, nouvelle place publique
(non contractuel)*

La municipalité s'est attachée à construire un dossier solide et conforme aux règles du droit et de l'urbanisme. Ce projet d'aménagement respecte totalement toutes les exigences réglementaires en vigueur (Plan Local d'Urbanisme, Orientations d'Aménagement et de Programmation, Plan de Prévention des Risques Naturels). Il tient compte des contraintes de financement ainsi que de l'obligation de respecter les règles des marchés publics, qui sont d'autant plus strictes que le projet nécessite des investissements tant publics que privés.

A cet égard, le Tribunal Administratif de Grenoble a rendu une ordonnance le 13 novembre dernier, à la suite de l'audience qui s'est tenue le 6 novembre 2025. Un recours en référé avait en effet été déposé par un habitant et une association pour tenter d'empêcher le démarrage du projet en sollicitant la suspension du permis de construire délivré.

Le Juge des Référés a rendu sa décision : la demande déposée a été rejetée, ce qui permet désormais d'envisager sereinement la réalisation de ce projet d'aménagement.

Pour la bonne information de tous, le recours en référé s'appuyait sur des arguments analogues à ceux du recours au fond déposé en mars dernier contre le permis de construire du projet. Les conclusions du jugement ne laissent pas de place au doute.

Il est important de rappeler encore que ce projet d'aménagement n'a pas été attribué à un promoteur immobilier, comme cela avait pu l'être lors de précédents projets. L'ensemble a été confié à un hôtelier local reconnu, Mont Blanc Collection, propriétaire de la chaîne « PlanB », qui est un acteur important et réputé, gérant avec succès ses réalisations hôtelières à Chamonix, au Fayet et bientôt à Morzine. Il restera propriétaire de l'intégralité de l'hôtel, des chambres et des appartements.

A cet effet, le contrat qui a été signé avec Mont Blanc Collection comprend une Convention Loi Montagne qui interdit toute vente dite "à la découpe" (comme pourrait le faire un promoteur). Cette interdiction s'applique sur une durée de 30 ans (durée maximale autorisée par la loi). Elle resterait applicable même si Mont Blanc Collection venait à revendre l'hôtel construit aux Contamines à un autre opérateur. En conclusion, ce projet créera des lits chauds qui le resteront. Ils hébergeront autant de clients qui contribueront sur l'ensemble de l'année à faire vivre le centre-village et les commerces locaux.

L'aménagement du centre du village est un sujet sensible à l'origine de nombreuses discussions au sein de la commune depuis plusieurs années. Il importe de rassurer les inquiétudes et de répondre aux préoccupations exprimées sur différents aspects. Parmi les sujets le plus cités, relevons en particulier que :



➡ **La nouvelle place de village ne sera pas plus petite qu'aujourd'hui, bien au contraire**


Pour ceux qui en doutent, il leur suffit de venir consulter les plans mis à leur disposition à la Mairie. L'espace de la future place dédiée aux piétons dans l'aménagement proposé sera 2 fois plus grand qu'actuellement !

➡ **La hauteur des bâtiments a été volontairement limitée à 15,6 m**

Cette hauteur est sensiblement inférieure à la hauteur autorisée par le PLU (18 m). Cette hauteur est également moindre que celle des bâtiments environnants qui ont été construits (le Refuge des Cascades au nord, le bâtiment La Bérangère en face). Rappelons aussi qu'aucun bâtiment ne fait obstacle à la vue vers le sud de la vallée.

➡ **Le nombre de places de parking sera doublé à cet endroit du village**

Pour mémoire, le projet crée 2 niveaux de parking souterrain, l'un public qui reprend le nombre de places du parking actuel, l'autre privé pour la clientèle de l'ensemble hôtelier mais qui sera néanmoins accessible aussi au public. Par ailleurs, afin de faire face aux quelques jours de très forte affluence dans l'année, la commune étudie actuellement aussi la création d'un 2ème niveau pour le parking de l'école / espace animation.



ci-dessus : captures de la vidéo de présentation du projet
- vue projective, nouvelle place publique et nouvelle terrasse en libre-accès
(non contractuel)

Nous invitons toutes celles et tous ceux qui ont encore des questions sur ce projet à se rapprocher de l'équipe municipale qui se tient à leur disposition pour leur apporter les réponses dont ils ont besoin. Nous sommes convaincus que cet aménagement constitue un ensemble de très grande qualité qui valorisera notre village. Il offrira une plus grande qualité de vie aux habitants.

Le projet du centre améliorera incontestablement le bilan carbone de notre station aujourd'hui impactée par le manque de logements hôteliers et par la multiplication des allers/retours en voiture pour venir skier à la journée. Plutôt que de loger à Saint-Gervais et de traverser les Contamines pour seulement monter sur les pistes ou se rendre à la base de loisir, nos amis touristes pourront aussi plus facilement s'arrêter ou séjourner dans le centre et consommer sur place.

Cet aménagement permettra ainsi de sécuriser et de pérenniser l'économie locale sur le long terme. Il donnera aux commerçants l'opportunité de développer leurs activités dans un centre-ville plus lisible et dynamique. Il apportera aux jeunes et aux actifs de nouvelles opportunités de travail et de loisirs en bénéficiant des installations d'un hôtel convivial ouvert 10 mois par an. Il permettra à nos aînés de profiter de services publics renouvelés et rassemblés dans un lieu plus facile d'accès. Enfin, les résidents secondaires y trouveront l'assurance de séjours préservant l'authenticité qu'ils ont toujours connue dans un village bénéficiant d'un environnement remarquable et d'une très grande qualité de vie à la montagne.

Ce projet d'aménagement du centre répond à une vision d'avenir pour notre commune et vise à créer une dynamique positive au Val Montjoie. Il accompagne l'évolution naturelle de notre station vers des saisons d'hiver et d'été plus longues, soutenant une économie locale vivante à l'année. Son ambition clairement affichée sera bénéfique à chacun : revaloriser le centre-village en le rendant plus accueillant et attractif, tout en restant fidèle à l'esprit qui fait la beauté et le charme des Contamines.





TOURISME

ADMINISTRATION DE L'EPIC

CHANGEMENT DE DIRECTION POUR L'OFFICE DE TOURISME

Suite à la démission avant la fin de son contrat de l'actuel directeur, M. Alain CUSIN, il m'a semblé important de vous apporter quelques précisions quant au fonctionnement de notre Office de tourisme dans les mois à venir.

Compte tenu de la proximité des élections municipales, j'ai proposé au Conseil d'administration de suspendre pour le moment tout recrutement, afin de laisser ce choix à l'équipe qui sera élue. Cette proposition a été validée lors du Comité directeur (Codir) exceptionnel du 5 novembre dernier.

Nous entrons dans une période transitoire pour laquelle a été nommé un « directeur intérimaire », ce qui nous permet d'honorer les factures et de verser les payes. Cette nomination a bien évidemment été validée en Codir. Je tiens dès lors à remercier Florian BOUVIER qui a accepté d'endosser cette nouvelle charge.

Cette décision a pris effet le 1^{er} décembre dernier et tiendra jusqu'à la nomination d'un nouveau directeur.

Les décisions à prendre dans les semaines à venir, (choix des animations, achats divers etc...) seront prises de manière collégiale entre la Présidente de l'EPIC, le conseil d'administration si besoin et les différents chefs de services.

Je renouvelle ma confiance dans les équipes qui ont déjà fait face à cette situation de vacance de la direction.

Nous serons bien sûr à leurs côtés pour les soutenir afin que se déroule au mieux cette saison d'hiver 2025-26.



Elisabeth MOLLARD,
Présidente de l'EPIC Contamines Tourisme





CADRE DE VIE

MERCI AUX BÉNÉVOLES !

UNE SOIRÉE POUR SALUER L'ENGAGEMENT AU SEIN DU VILLAGE

Comme chaque année, l'équipe de l'Office de Tourisme des Contamines en charge des grands événements, avec le soutien de la mairie, organisait le vendredi 10 octobre dernier à l'Espace Animation, sa « Soirée des bénévoles ».

Cet événement fédérateur a pour objectif de réunir et de remercier l'ensemble des bénévoles engagés tout au long de l'année sur les différentes manifestations du village.

Une belle soirée de partage et de reconnaissance

Près de 70 bénévoles ont répondu présents à cette soirée placée sous le signe de la convivialité.

L'accueil, assuré par le Service Animation / Événementiel de l'Office, a donné le ton d'un moment chaleureux, ponctué de remerciements et de retrouvailles.

François BARBIER, Maire des Contamines, a pris la parole pour remercier toute la communauté des bénévoles mais aussi les associations et les partenaires de la station en insistant sur l'importance de leur engagement pour mettre en valeur notre territoire.

Les participants ont profité d'une rétrospective en images des événements marquants de l'année 2025 avant de se retrouver autour d'une fondue conviviale préparée par "L'Ô à la Bouche".

Les organisateurs ont tenu à saluer et remercier :

- Les associations locales, partenaires fidèles des manifestations ;
- Les services techniques de la Mairie, pour leur soutien indispensable ;
- Les commerçants et socio-professionnels du village, soutiens forts ;
- La SECMH ;
- Le groupe scolaire ;
- ainsi que tous les partenaires de la station (groupement des commerçants, ESF, etc.).

Un tote bag et un livre souvenir ont été offerts à chaque bénévole en remerciement de leur engagement.



Et pour 2026...

Cette soirée fut également l'occasion de présenter les temps forts à venir en 2026.

Toutes les équipes organisatrices seront ravies d'inviter tous les bénévoles engagés sur les événements, qu'ils soient résidents ou non résidents des Contamines à participer aux manifestations à venir, et d'élargir encore cette participation en accueillant de nouveaux renforts.

Une mise à jour régulière de la liste des bénévoles sera également mise en place après chaque manifestation, afin de maintenir un lien fort et direct avec cette communauté précieuse.

REFUGE DES PETITS MONTAGNARDS PREMIER BILAN, DÉFIS ET AMBITIONS

Après l'effervescence de l'ouverture le 7 juillet dernier, le temps est venu de poser un premier regard sur les mois écoulés au sein de notre nouveau centre de loisirs. Porté par l'Association sportive et culturelle des Contamines-Montjoie (ASCCM), soutenu par la Mairie et attendu par de nombreux Contaminards, le « Refuge des Petits Montagnards » a vécu ses premières grandes aventures.



Un accueil de qualité et une équipe saluée par tous.

Qu'il s'agisse des grandes vacances d'été, des premières vacances de la Toussaint ou des mercredis de l'année scolaire, le centre a pris vie grâce à l'énergie débordante des enfants.

Nous tenons ici à saluer l'engagement sans faille de l'équipe encadrante. Un immense merci à Julie, la directrice, et à Marie, directrice adjointe, pour leur professionnalisme et leur créativité. Accompagnées par des animateurs motivés et dynamiques, elles organisent et accueillent vos enfants dans un environnement sécurisant, exploitant à merveille notre terrain de jeu naturel. Les sourires des enfants sont notre première réussite !

Un défi collectif : transformer l'intention en action

Si la qualité de l'accueil est au rendez-vous, nous devons aborder en toute transparence la réalité économique du projet. Lors d'un sondage réalisé auprès des familles, les intentions d'inscription étaient nombreuses. Aujourd'hui, force est de constater que la fréquentation réelle est encore très loin des chiffres espérés.

La pérennité de cette structure, si précieuse pour les familles actives du village, repose sur un équilibre strict entre les charges et les produits. Pour maintenir ce service et des tarifs accessibles, le centre a besoin d'accueillir vos enfants. Nous invitons donc toutes les familles à redécouvrir cette offre pour les mercredis et les prochaines vacances : les inscriptions sont d'ores et déjà ouvertes pour tout l'hiver 2025-2026.

Lancement d'une campagne de mécénat : Entreprises, soutenez-nous !

Afin de consolider le modèle économique du centre, sans alourdir la charge pour les familles, nous lançons parallèlement officiellement une campagne de mécénat auprès des entreprises locales.

Acteurs économiques des Contamines et du Val Montjoie, vous avez un rôle clé à jouer. En soutenant le centre de loisirs, vous participez activement à la vie du village et au bien-être des familles. Ce soutien financier, complémentaire aux subventions de la municipalité et de la CAF, est essentiel pour pérenniser la structure.

Nous vous rappelons également que votre don est éligible à une réduction d'impôt sur les sociétés alors n'hésitez pas à nous contacter pour en discuter !

Cap sur 2026 : Vers un « Espace Jeune »

Malgré ces défis, l'ambition reste intacte. Nous travaillons d'ores et déjà sur les projets 2026, avec en ligne de mire la création d'un « Espace Jeune (12-14 ans) ». Ce projet vise à offrir aux plus grands un espace d'autonomie et de découverte. Mais ne nous y trompons pas : la réussite du centre actuel est la condition sine qua non pour que ces futurs projets voient le jour.

L'aventure du « Refuge des Petits Montagnards » ne fait que commencer. C'est ensemble — parents, entreprises, Commune et équipe d'animation — que nous ferons de ce lieu un pilier durable de notre village.

Le bureau du Refuge des Petits Montagnards



OCTOBRE ROSE

MOBILISATION MAINTENUE EN 2025

Comme tous les ans, notre commune a participé à l'opération Octobre Rose, opération qui permet de soutenir la recherche médicale sur le cancer du sein en organisant dans les communes qui le souhaitent des événements permettant de récolter des fonds.

Cette année, une météo très automnale ne nous a pas aidés mais grâce à une belle réactivité des services de l'EPIC, des services techniques, des associations et des bénévoles toutes les activités ont été maintenues le samedi 25 octobre dernier.

Des ateliers de Yoga et Sophrologie (animés par Amandine et Géraldine), à la soupe de midi (préparée par l'association « Sème ta Transition ») en passant par le Relais Rose (28 participants) et la projection d'un film en soirée, la fréquentation bien que plus faible que par une journée ensoleillée a permis de récolter 1.000 euros qui seront reversés au Comité des Savoie.



Deux tiers des cancers du sein se développent chez les femmes de plus de 50 ans mais on constate aujourd'hui une recrudescence chez des femmes plus jeunes (5% des femmes de moins de 40 ans), alors qu'1 femme sur 8 sera concernée dans les années à venir.

Ces chiffres démontrent l'importance de la prévention et du soutien nécessaire à la recherche. Notre implication, aussi infime soit-elle, sera toujours une pierre apportée à l'édifice.

Un grand merci au Comité Féminin des Savoie et à toutes les personnes mobilisées pour défendre cette cause. Rendez-vous en 2026 pour une nouvelle édition.



COMMÉMORATIONS DU 11 NOVEMBRE

107^e ANNIVERSAIRE DE L'ARMISTICE UN HOMMAGE SOLENNEL ET INTERGÉNÉRATIONNEL

Le 11 novembre dernier nous a offert une magnifique matinée pour marquer la 107^{ème} commémoration de l'armistice de 1918 qui mettait fin aux combats de la 1^{ère} guerre mondiale.

Chaque année dans notre village, les générations se rejoignent et c'est une grande fierté de voir réunis autour de nos anciens combattants (7 présents cette année), des veuves d'anciens combattants, de nombreux enfants de notre école accompagnés de leur famille et d'un nombre croissant de participants.



La commune salue également la présence des représentants de l'Ecole militaire de Haute Montagne de Chamonix, de la gendarmerie et des pompiers du CODIS des Contamines, ainsi que celle du Colonel Pierre VERBORG, fidèle de ce rendez-vous contaminard et heureux de répondre aux nombreuses questions de nos petits écoliers.

La cérémonie a été ponctuée de lectures rappelant l'horreur de la guerre et de ce qu'ont vécu nos soldats dont un million quatre cent mille ont perdu la vie durant ce conflit, un des plus terribles que l'humanité ait connu.

Commémorer le 11 novembre c'est accomplir un devoir de mémoire vis-à-vis de celles et ceux qui nous ont légué les valeurs de courage pour la défense de la nation et de la démocratie. Quand cette dernière est de plus en plus mise à mal, quand les conflits en cours sévissent à nos frontières, il est important de se rappeler que la paix n'est pas un acquis. Elle se gagne, se protège, se chérit.

Merci à chacun pour votre participation. Pour ne jamais oublier, plus que jamais résolu à ce que cela n'arrive plus.

« Ceux qui ne connaissent pas leur histoire s'expose à ce qu'elle recommence »

Elie WIESEL

DISPOSITIF DE DÉNEIGEMENT : UN VILLAGE PRATICABLE TOUT L'HIVER

Avec l'arrivée des premières chutes de neige, les équipes municipales ont lancé dès novembre la campagne de déneigement pour la saison hivernale. Comme chaque année, l'objectif est simple : faciliter quotidiennement les déplacements et la mobilité dans le village. Du 10 novembre 2025 au 29 mars 2026, les équipes techniques assurent une surveillance quotidienne du réseau routier communal.

Une organisation solide et une mobilisation quotidienne

Au total, 16 agents seront mobilisés, en astreinte d'équipe 7 jours sur 7, par rotation une semaine sur deux, pendant les 20 semaines de la saison d'hiver, jusqu'à l'arrivée du printemps.

Chaque jour, un patrouilleur débute sa tournée à 3 h du matin pour évaluer l'état des routes et déclencher si nécessaire l'intervention, dès 5 h, des équipes d'astreinte. Les autres agents viennent renforcer le dispositif dès leur embauche à partir de 7 h.

Cette organisation permet d'intervenir rapidement dès les premières difficultés, afin de maintenir des conditions de circulation optimales pour les habitants, les professionnels et les visiteurs.



Des moyens adaptés aux besoins du terrain

Les services techniques de la commune disposent de 6 engins de tailles et équipements différents (lame tri-axiale, saleuse, étrave, godet...) afin d'intervenir efficacement selon les secteurs et l'intensité des chutes de neige.

Deux équipes dédiées au déneigement manuel interviennent également dans les zones plus sensibles ou moins accessibles. Elles utilisent fraises à neige et pelles, et assurent aussi le salage manuel si nécessaire.

Un renfort extérieur peut être mobilisé lors des épisodes neigeux les plus importants.

Le dispositif couvre ainsi :

- 20 km de voirie communale,
- 17.000 m² de parkings.

La commune remercie l'ensemble des agents pour leur réactivité et leur engagement, indispensables au bon fonctionnement hivernal du village.

DÉNEIGEMENT TOUJOURS, QUELLES OBLIGATIONS POUR LES PARTICULIERS ?

Pour compléter cet effort, chacun joue un rôle pour maintenir des cheminements praticables et sécurisés dans le village. Le Règlement Sanitaire Départemental prévoit que les communes fixent les règles applicables aux riverains en cas de neige ou de verglas.

Pour les Contamines, l'ensemble de ces dispositions est détaillé dans l'Arrêté permanent n° ARD2025-724, disponible sur le site de la commune et en mairie, dont voici les principaux points à retenir :

- Enlever la neige et sécuriser les trottoirs : les propriétaires ou occupants d'un immeuble — bâti ou non bâti — doivent dégager la neige et la glace sur la partie du trottoir située devant leur propriété. En cas de verglas, ils doivent répandre du sel afin de garantir un passage sûr pour les piétons ;
- Déposer la neige au bon endroit : la neige doit être poussée en bord de route avant ou pendant le passage des Services techniques, sans obstruer les grilles d'eaux pluviales. Cela permet d'éviter la formation de plaques de glace liées à la fonte des tas de neige ;
- En l'absence de trottoir : quand une voie n'est pas équipée de trottoirs, les propriétaires doivent déneiger une bande d'au moins un mètre le long de leur façade.

Retenons enfin qu'il est interdit de :

- Déposer sur la voie publique la neige ou la glace provenant des cours d'eau, jardins ou espaces privés ;
- Obstruer caniveaux, grilles d'eaux pluviales ou regards ;
- Répandre de l'eau ou tout produit pouvant provoquer du verglas sur les cheminements piétons.



ACCUEIL DES NOUVEAUX HABITANTS

RENCONTRES, PRÉSENTATIONS ET CONVIVALITÉ

La Commune continue à s'enrichir de nouveaux habitants. Un total d'une quarantaine de personnes se sont installées à l'année, depuis janvier 2025.

Le samedi 15 novembre dernier, comme chaque année maintenant, la commune a organisé une rencontre avec ces nouveaux résidents. Une dizaine de personnes ont pu se libérer pour participer, à la rencontre d'élus et du personnel de l'Office de Tourisme. Des informations sur les services municipaux et touristiques ont été partagées, moment suivi par un apéritif convivial.

Nous souhaitons encore la bienvenue et une bonne intégration aux personnes et familles nouvellement installées.

ACTION SOCIALE ET SOLIDAIRE

ATELIERS «EQUILIBRE & MÉMOIRE»

2025 SE REFERME, 2026 SE PRÉPARE

Vous le savez désormais, des ateliers "Equilibre & Mémoire" à destination des seniors du village ont été organisés. Cette initiative, soutenue par le Centre communal d'action sociale (CCAS) et le Conseil Départemental, a permis d'organiser 40 séances de travail collectif, pour des groupes de 8 à 10 participants. Cette série d'ateliers s'est terminée en décembre. Les retours à l'enquête de satisfaction confirment l'intérêt de cette initiative locale, qui contribue à l'entretien de la bonne santé. Merci aux 2 intervenantes Julie et Géraldine pour leur implication et leur engagement. Un projet pour renouveler cette animation de proximité est envisagé pour 2026.

NOËL DES AÎNÉS :

REPAS, SPECTACLE ET CONVIVALITÉ



C'est dans un cadre chaleureux et convivial que s'est tenu, dimanche 7 décembre, le traditionnel repas de Noël des aînés. Ce rendez-vous, attendu chaque année, est l'occasion pour nos seniors de partager un moment agréable et de retrouver voisins, amis et connaissances.

Les convives ont été accueillis dans une salle soigneusement préparée, avec des tables décorées par les enfants du périscolaire, dont les créations ont été particulièrement appréciées.



Au total, 148 personnes ont pu déguster un repas préparé avec soin par Fabrice, du restaurant L'Ô à la Bouche, accompagné de son équipe. Leur professionnalisme et leur engagement méritent d'être salués.

L'après-midi s'est poursuivie par l'arrivée des Petites Verdasses pour le goûter, proposant une animation musique et danse folklorique et offrant un moment intergénérationnel toujours apprécié. Un remerciement particulier est adressé aux « Petites Mains » pour la réalisation des costumes portés par les petits danseurs.

Cette journée, marquée par la bonne humeur, les échanges et les souvenirs partagés, restera un agréable moment de convivialité. La commune remercie l'ensemble des organisateurs, l'équipe du CCAS et tous les participants pour leur présence et leur enthousiasme.





ENVIRONNEMENT

TRANSPORT COLLECTIF

NAVETTES GRATUITES DANS LE VILLAGE : QUELQUES NOUVEAUTÉS CET HIVER

Vous le savez, afin de diminuer les déplacements en voiture, la commune des Contamines-Montjoie met en place un service gratuit de navettes qui vous permet de circuler à travers le village.

La ligne "Hameaux", qui relie la route du Plan du Moulin et le secteur de la Frasse au centre-village et aux remontées mécaniques, bénéficie cet hiver de plusieurs améliorations destinées à mieux répondre aux besoins des habitants, des saisonniers et des visiteurs.

Deux évolutions principales ont été mises en place :

Des horaires matinaux avancés

Les premiers passages ont été adaptés pour mieux correspondre aux prises de service des employés du domaine skiable, ainsi qu'aux débuts de cours de l'École du ski français. Ces ajustements permettront de sécuriser les trajets domicile-travail et d'offrir une solution plus fiable à celles et ceux qui commencent tôt ;

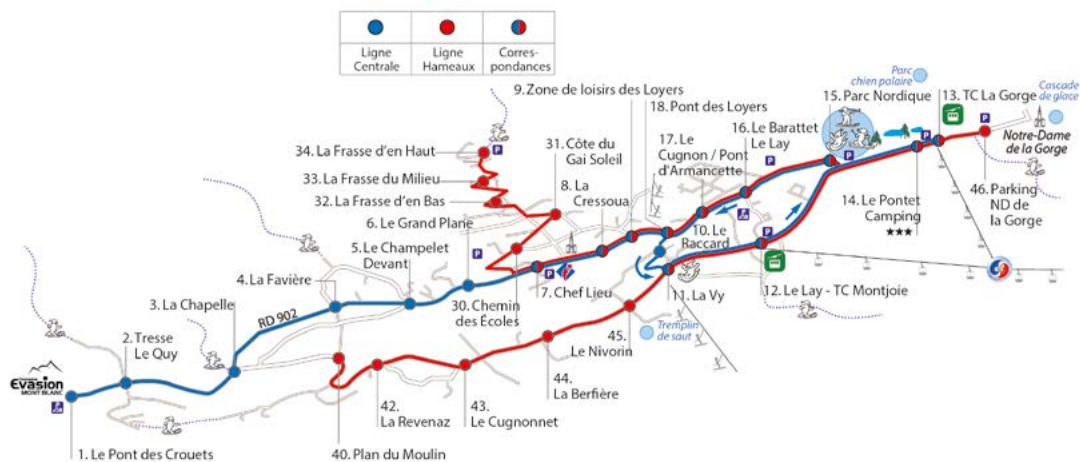
La desserte du parking de la Gorge

Le bus dessert désormais le parking de la Gorge, facilitant l'accès aux itinéraires piétons, aux parcours raquette et aux secteurs fréquentés par les randonneurs à ski. Une manière simple d'encourager la mobilité douce pour rejoindre les zones de pratique.



Ces évolutions s'inscrivent dans la volonté de la commune de renforcer, sur le long terme, l'usage des transports publics et des modes de déplacement doux. L'objectif est clair : réduire la dépendance à la voiture individuelle et améliorer la fluidité des déplacements sur l'ensemble du territoire, y compris durant la saison hivernale.

La Commune remercie les usagers pour leurs retours, qui permettent d'ajuster progressivement l'offre de transport au plus près des besoins de chacun.



FORÊTS COMMUNALES

EXPLOITATION DE LA CÔTE DU PLANE : RESSOURCE RENOUVELABLE ET RÉGÉNÉRATION DU MASSIF

Dans le cadre de la gestion durable des forêts communales conduite par l'Office national des forêts (ONF), une exploitation forestière a couru sur le secteur de la côte du Plane d'octobre 2024 à octobre 2025.

L'objectif était d'évacuer des épicéas arrivés en fin de cycle. Compte tenu de l'absence de piste exploitable sur ce versant, l'opération a été menée à l'aide d'un câble-mât, un dispositif permettant de hisser les bois depuis des zones difficiles d'accès.

Trois lignes de câble ont été installées (deux de 650 m et une de 430 m). Les arbres ainsi remontés jusqu'à la piste du Truc ont ensuite été débités et triés selon leur qualité, puis transportés jusqu'à la place de dépôt située en amont du hameau de la Frasse.

L'intégralité des bois exploitables a été vendue à des scieries locales (Chaumontet à Groisy, André à Saint-Ferréol, Anthoine à Magland). Les volumes de moindre qualité, destinés au bois énergie, ont été acheminés vers Valoterra (ex-Savoie Énergie) pour alimenter des chaufferies haut-savoyardes.

Au total, 1.256 m³ de bois ont été récoltés au travers de cette exploitation.

Cette coupe favorisera la régénération naturelle du peuplement forestier. Elle pourra être complétée par des plantations de résineux (de mélèzes notamment) et de feuillus adaptés au site et à l'altitude.

Sur le plan économique, le bilan définitif sera connu ultérieurement. De manière générale, les exploitations en forêt communale présentent un résultat légèrement positif, notamment grâce au soutien financier du Conseil départemental, qui attribue dans ce cas une aide de 20 € par mètre linéaire de câble utilisé.

Sébastien JOND (technicien forestier ONF),
Michel BOUVARD (élu référent pour l'exploitation forestière sur la commune)



ALPAGES

RÉNOVATION DES CHALETs D'ALPAGES COMMUNAUX : UN ENGAGEMENT DURABLE

Dans le cadre de son action en faveur du maintien des alpagistes sur le territoire, la commune poursuit la rénovation de plusieurs chalets d'alpages. Après les interventions réalisées à Plan Jovet, aux Tierces ou à la Combaz, les travaux se concentrent actuellement sur l'alpage des Besoëns.

Situé à 1.750 mètres d'altitude et accessible par le chemin de Colombaz, le chalet fait l'objet d'une réhabilitation complète. L'objectif est d'y créer un logement fonctionnel pour la saison d'estive, destiné à accueillir l'alpagiste exploitant les pâturages communaux attenants et sa famille.

Ce projet reçoit le soutien financier du Conseil départemental de la Haute-Savoie par le biais de la SEA.

La commune accorde une attention particulière à ses alpages, qui jouent un rôle essentiel dans l'économie agricole locale, l'entretien des paysages et la préservation des milieux naturels.

Un prochain chantier déjà programmé concernera l'alpage des Cavets, situé derrière le col du Bonhomme, pour lequel une déclaration de travaux sera déposée au cours de l'hiver.



MOBILITÉ DOUCE

VÉLOS ÉLECTRIQUES EN LIBRE-SERVICE RETOUR SUR LES PREMIERS MOIS DE MISE EN ŒUVRE

La Communauté de communes du Pays du Mont-Blanc (CCPMB) inaugurerait le 15 septembre dernier l'initiative « Montenvélo » et mettait en service 24 stations destinées à accueillir les 130 vélos à assistance électrique mis à disposition des habitants et des visiteurs des dix communes du territoire.

Pensés pour les trajets courts du quotidien, ces vélos viennent compléter l'offre de mobilité existante et encourager les déplacements doux.

Aux Contamines-Montjoie, deux stations sont désormais installées au Lay et au centre-village, contre le mur nord du bâtiment de la mairie.


Un démarrage encourageant

Deux mois et demi après sa mise en service, MontenVélo confirme son succès. Le service enregistre une fréquentation supérieure aux prévisions et séduit une grande diversité d'usagers, qu'ils soient résidents permanents, travailleurs ou visiteurs.

Stations d'altitude en hivernage, service maintenu en vallée

Avec l'arrivée de la neige et les contraintes liées aux batteries, les stations d'altitude – notamment celles de Combloux, Les Contamines, Demi-Quartier, Megève et Praz-sur-Arly – sont temporairement mises en hivernage. Elles seront réactivées au printemps 2026, dès que les conditions météorologiques le permettront.

Les stations situées en vallée restent quant à elles opérationnelles tout l'hiver, permettant de poursuivre l'usage du service pour les trajets quotidiens, rapides et accessibles.




Comment profiter du service MontenVélo ?

L'application mobile « MontenVélo », vous permet de localiser, retirer et déposer un vélo en quelques clics, garantissant une utilisation simple et intuitive.

MontenVélo propose une grille tarifaire accessible, simple et progressive, avec ou sans abonnement (en choisissant un abonnement mensuel ou annuel, les tarifs d'utilisation sont réduits).

Téléchargez l'application et retrouvez les tarifs et modalités d'utilisation sur <https://montenvelo.fr>

Ou en scannant le Qr code ci-contre :







AMÉNAGEMENTS

CHEMINEMENTS PIÉTONS

SENTIERS AMÉLIORÉS EN BORD DE BONNANT ET AVANCÉES DU SCHÉMA DES MOBILITÉS DOUCES

La commune poursuit activement la mise en place de son schéma des mobilités douces, un projet engagé sur le long terme visant à améliorer la sécurité, le confort et la fluidité des déplacements non motorisés sur notre territoire.

Des travaux ont ainsi permis l'amélioration du sentier situé en rive gauche du Bonnant, entre le parc de loisirs du Pontet et le foyer de ski de fond. Cette portion, très utilisée tout au long de l'année, bénéficie désormais d'un cheminement plus confortable et mieux sécurisé.

En parallèle, la commune a engagé la rénovation de la voie douce entre le camping du Pontet et le Domaine Nordique. Près de 650 mètres linéaires ont été repris par les services municipaux afin d'assurer une meilleure continuité du parcours et un plus grand confort de pratique.

Dans les années à venir, le projet de voie verte a vocation de relier le Plan du Moulin à Notre-Dame de la Gorge, offrant ainsi un itinéraire complet, sécurisé et accessible à tous.

En outre, la dernière modification du Plan Local d'Urbanisme a permis de classer plusieurs sentiers piétons en Emplacements Réservés (ER). Ce classement garantit leur préservation et rend possibles, à terme, des aménagements facilitant la circulation des piétons, notamment :

- ➔ les personnes à mobilité réduite,
- ➔ les parents avec poussettes,
- ➔ les usagers des mobilités douces, dans un contexte où la pratique du vélo continue de progresser.

CAPTAGE D'EAU POTABLE

SÉCURISATION DES CAPTAGES LA DERNIÈRE PHASE PREND FIN

La commune a achevé, mi-novembre, la dernière phase des travaux de sécurisation des captages de Prélets et des Fieugiers, un chantier essentiel pour garantir la qualité et la continuité de l'alimentation en eau potable du village.

Les travaux réalisés cet automne ont permis :

- ➔ l'enfouissement de la canalisation aérienne sous le lit de l'Armancette, afin de protéger l'ouvrage contre les crues et les mouvements torrentiels ;
- ➔ le remplacement de 690 mètres linéaires répartis sur trois canalisations, aujourd'hui modernisées et sécurisées.

Ces interventions complètent la première phase menée précédemment, qui incluait la mise en place d'un traitement par UV en remplacement du traitement au chlore sur les réservoirs de la Côte d'Auran et des Loyers, renforçant ainsi la qualité sanitaire de l'eau distribuée.

Ce projet bénéficie du soutien financier du Fonds Vert (Etat) et du Conseil départemental de la Haute-Savoie.

Ces travaux, désormais achevés, marquent une étape importante dans la démarche continue de modernisation et de sécurisation des infrastructures d'eau du territoire.



VOIRIE

AMÉLIORATION DE L'ACCÈS ET DU STATIONNEMENT À LA GARDERIE

La commune a récemment réalisé des travaux pour rendre le bâtiment de la garderie, propriété municipale, accessible aux personnes à mobilité réduite. Jusqu'alors, l'entrée n'était pas adaptée, ce qui nécessitait une mise aux normes pour accueillir tous les usagers dans de bonnes conditions.

Un accès dédié, sécurisé par une barrière, a été aménagé afin de permettre l'arrivée directe au niveau de l'entrée du bâtiment. Cet aménagement comprend désormais une place de stationnement accessible et une place de livraison.

Le parking situé le long de la Route Départementale, utilisé par les parents et visiteurs, a également été repris afin d'améliorer sa lisibilité et sa sécurité.



ITINÉRAIRE EN MONTAGNE

MODIFICATION ET SÉCURISATION DU CHEMIN D'ACCÈS HIVERNAL AU REFUGE DES CONSCRITS



Le chemin d'accès hivernal au refuge des Conscrits a fait l'objet d'une modification et d'une sécurisation importantes au cours de cet automne.

Jusqu'à présent, l'itinéraire d'accès hivernal empruntait la gorge de Tré-la-Grande, en s'appuyant sur une langue glaciaire qui permettait de franchir cette zone encaissée. Depuis plusieurs années, cette langue de glace recule rapidement, conséquence directe du réchauffement climatique et de l'évolution du glacier.

Le danger est croissant. Et le segment est aujourd'hui impraticable, notamment lorsque la fonte printanière ferme le passage par une cascade.


Afin de garantir un accès durable au refuge des Conscrits, un nouvel itinéraire hivernal a donc été aménagé.

Ce nouveau tracé prend pied sur la partie supérieure de la falaise de Tré-la-Grande, à l'emplacement de l'ancien sérac dit de Tré-la-Grande. Il suit une ligne naturelle de la falaise et a été pensé pour éviter les zones humides susceptibles de geler et de devenir glissantes en hiver.

Ce nouveau tronçon a été équipé d'échelles, mains courantes, câbles, pédales et « queues de cochon » sur les parties les plus raides.

Attention, cet itinéraire reste un itinéraire de haute montagne, pour personnes aguerries et équipées.

Les alpinistes et randonneurs sont invités à emprunter exclusivement ce nouvel itinéraire et à se renseigner avant toute ascension auprès du refuge des Conscrits ou de la Compagnie des Guides de Saint-Gervais / Les Contamines.



ENFOUISSEMENT DES RÉSEAUX

RÉSEAUX SECS : POURSUITE DES TRAVAUX AUX ÉCHENAZ ET AUX MORANCHES

La commune poursuit sa stratégie pluriannuelle d'enfouissement des réseaux secs, avec un nouveau chantier mené sur la route des Moranches et le chemin des Échenaz.

Les travaux de génie civil réalisés sur les voiries publiques seront achevés avant le début de la saison hivernale, afin de limiter toute gêne pendant la période touristique. L'enlèvement des anciens mâts et câbles aériens interviendra, quant à lui, au printemps 2026.

Ce chantier s'inscrit dans la volonté de la commune d'améliorer la fiabilité des réseaux, de renforcer la qualité paysagère et de réduire la vulnérabilité aux aléas climatiques.

AMÉNAGEMENTS HYDROÉLECTRIQUES

PROJET HYDROÉLECTRIQUE DU BONNANT AMONT : OÙ EN SOMMES-NOUS ?

Le projet d'aménagement hydroélectrique du Bonnant Amont poursuit son avancée. Plusieurs étapes importantes ont été franchies ces derniers mois.

Le principe général du projet est fixé. Il comprendra une prise d'eau à Nant-Borrant et une centrale hydroélectrique à Notre-Dame de la Gorge.

L'ensemble des parcelles nécessaires au passage de la conduite ont fait l'objet d'accords amiables avec les propriétaires concernés.

Les études préalables, et en particulier les études environnementales réalisées par le bureau spécialisé ECCEL, sont, elles aussi, désormais finalisées. Elles constituent une étape essentielle avant l'enquête publique et l'instruction administrative.

Enfin, à l'issue d'un appel d'offres lancé début 2023 (six candidatures déposées), le duo GEG (Gaz et Electricité de Grenoble) – Profil-Études a été retenu pour porter le projet aux côtés de la Commune.

Quatre accords majeurs ont alors été signés :

- ➔ Une convention de partenariat, qui définit la répartition des rôles, des coûts et des responsabilités. La commune ne supporte aucune dépense tant que l'autorisation administrative n'est pas accordée ;
- ➔ Un bail emphytéotique, pour la mise à disposition des parcelles communales (prise d'eau, conduite, centrale) ;
- ➔ Un pacte d'associés, qui précise les conditions de création de la société dédiée au projet ;
- ➔ Les statuts de cette société, baptisée HyBA – Hydroélectricité du Bonnant Amont.

La société HyBA est en cours de création. La commune en détiendra 20 % du capital.

Le dossier officiel d'instruction sera déposé d'ici la fin de l'année par la société HyBA.

L'instruction par les services de l'État, accompagnée de l'enquête publique, se déroulera en 2026.

Si le calendrier se confirme, un arrêté préfectoral d'autorisation pourrait être délivré début 2027, ouvrant la voie à la construction pour une mise en service en 2028.

L'électricité produite sera vendue à EDF à un prix garanti pendant toute la durée d'exploitation.

En chiffres, le projet peut alors être résumé comme suit :

- ➔ montant de l'investissement : 5,2 M€ ;
- ➔ financement : 20 % en fonds propres ; 80 % par emprunt bancaire ;
- ➔ retour sur investissement : estimé à 18-20 ans ;
- ➔ recettes : pendant l'exploitation, la commune percevra une redevance correspondant à 12 % du chiffre d'affaires, soit environ 93.000 € par an.

Ce projet vise à produire une énergie renouvelable locale, maîtrisée et durable, contribuant à la transition énergétique du territoire.

Pour rappel quelques caractéristiques estimées pour cette installation

avec, pour comparaison, ceux de l'aménagement existant sur notre territoire (opéré par Total Energies - prise d'eau au pont des Loyers et la centrale au Plan du Moulin) :

Caractéristiques	Aménagement Nant Borrant / Notre-Dame de la Gorge	Aménagement Pont des Loyers / Plan du Moulin
Puissance de l'installation	1 MW	2,5 MW
Production annuelle	4,5 GWh	7 GWh
Longueur de la conduite	1,8 km	2 km
Diamètre de la conduite	0,7 m	1,4 m
Dénivelé	220 m	94 m
Débit	0,6 m3/s	3 m3/s

Notes :

- Une production de 4,5 GWh couvre grosso modo les besoins de 1.000 foyers, soit 2.200 habitants ;
- Les conduites sont enterrées sur toute leur longueur et leur passage sera renaturé avec soin.







Patrimoine

ÉGLISE DE LA SAINTE-TRINITÉ

UN CHANTIER DE RESTAURATION EN CONSTANTE ADAPTATION

Le chantier de restauration de l'église de la Sainte-Trinité se poursuit. Avec l'objectif défini de réhabiliter entièrement la toiture et la charpente, il s'adapte aux éléments et aux découvertes de l'état constaté de l'édifice : aujourd'hui très dégradé.

Le calendrier prévisionnel de la réfection du clos-couvert s'étend de juin 2025 à juin 2026. Face à la réalité de l'état de la charpente et de la toiture, de nouvelles étapes sont venues s'ajouter au projet.

Les vitraux devront être déposés et mis en sécurité. Des panneaux translucides et hermétiques les remplaceront pendant toute la durée du chantier.

Un "parapluie" de protection a permis la mise hors d'eau progressive de la toiture cet automne, avec installation d'un platelage pour travailler en sécurité. Cet hiver, le parapluie sera retiré avant les premières grosses chutes de neige.

Les travaux reprendront alors au printemps, avec la réalisation de la nouvelle couverture en zinc à joint debout.

Ce projet reçoit des subventions de l'État et du Département, ainsi que le soutien de donateurs via la Fondation du patrimoine.

En marge du chantier, une animation patrimoniale, pendant les travaux, a permis de mettre en lumière l'effort de préservation de notre patrimoine auprès du grand public.

L'église a ainsi pu accueillir une animation spéciale lors des Journées Européennes du Patrimoine.

Co-organisée par la commune et l'association Mémoire, Histoire & Patrimoine, cette rencontre du samedi 20 septembre proposait :

- une présentation historique du monument,
- la projection d'une vidéo réalisée par le maître d'œuvre ARCHIPAT,
- une interview filmée de compagnons intervenant sur le chantier,
- des intermèdes musicaux au saxophone assurés par Maëlle DUPERTHUY,
- un verre de l'amitié pour clôturer la rencontre et échanger sur l'avancement des travaux.

Cette initiative a bénéficié du soutien de la CCPMB.



PATRIMOINE INDUSTRIEL

ROUE DE LA ROLLAZ :

TÉMOIN D'UN TERRITOIRE ET DE SON HISTOIRE



Dans les années 1920 à 1950, une galerie d'une longueur de 11 km environ, a été creusée en différentes étapes, permettant d'acheminer l'eau du glacier de Tré-la-Tête jusqu'au barrage de la Girotte. Cette opération de grande envergure, rendue complexe par le terrain de montagne, a donné lieu à un chantier très important, avec la mise en place de porteurs à câble pour relier le fond de vallée et les zones de travail en altitude, en acheminant le personnel et le matériel. Une première ligne de téléphérique allait de la gare EDF de Notre-Dame de La Gorge jusqu'au plateau de Tré-la-Tête. Une seconde partait de cette même gare, en direction de la Rollaz – Plan Jovet, donnant ainsi accès au chantier du barrage de la Girotte, via le Col de la Fenêtre. Différents bâtiments ("cantines") permettaient aux ouvriers de se loger sur place. Les conditions de travail y étaient rudes. Depuis, les installations sans usage ont été démontées.

Restait aujourd'hui la volonté de garder une trace de ces travaux importants, sous la forme d'un témoignage. La Commune des Contamines-Montjoie, EDF et ASTERS ont décidé de valoriser ce patrimoine, en mettant en place une roue de l'ancien porteur de La Rollaz, retrouvée dans les fondations de l'ex-gare, démontée en 2023. Restaurée et mise en valeur, elle est un témoin durable de ce passé industriel et humain. Cette nouvelle installation a été inaugurée cet automne, en lieu et place de l'ex-gare à la Gorge, sur le rond-point à proximité du parking de Notre-Dame de la Gorge. En complément de l'information donnée dans les Dômes nature, un panneau explicatif permet au public de (re)découvrir cette épopée singulière. C'est tout un pan de notre histoire industrielle qui est retracé dans cette installation.

L'installation est co-financée par la Commune et EDF Hydro Alpes.



BORNE « MICHELIN »

RESTAURATION DE LA BORNE ROUTIÈRE DU COL DU BONHOMME

La commune a engagé un projet de rénovation de la borne routière « Michelin » située au col du Bonhomme, en plein cœur de la Réserve naturelle des Contamines-Montjoie. Témoignage d'un projet routier abandonné dans les années 1930 – celui de la Grande Route des Alpes (ancienne Nationale 202) – cette borne demeure l'un des rares vestiges matériels de cette ambition d'aménagement d'envergure.

L'opération vise à redonner à l'ouvrage son aspect d'origine. Les plaques directionnelles ont été refaites à l'identique, sur plaques de lave émaillée, selon les techniques traditionnelles. Les éléments détériorés seront remplacés, en s'appuyant sur les archives disponibles. Cette restauration est menée en étroite coordination avec la commune de Bourg-Saint-Maurice, qui prévoit des travaux similaires sur la borne du col de la Croix du Bonhomme, afin d'assurer une cohérence patrimoniale entre les deux versants.

Initialement prévue pour 2025, la mise en place de la borne restaurée a dû être repoussée à l'été 2026 pour finaliser toutes les démarches administratives et bien sûr, s'adapter à la météo en altitude.

Ce projet bénéficie d'un cofinancement de l'Espace Mont-Blanc, qui soutient les actions de valorisation du patrimoine historique et paysager du massif.



Portrait d'Asso

ASSOCIATION DES AMIS DU CENTRE CULTUREL DE LA GORGE

Une énergie, une aventure collective et humaine !

Engagée dans l'élan de promotion de la culture dans la commune et dans nos vallées, l'Association des Amis du Centre Culturel de la Gorge joue un rôle clé. Composée de plus de 100 (à ce jour) bénévoles passionnés, elle œuvre sans relâche pour :

- Soutenir la programmation du Centre Culturel en proposant des événements variés et solidaires pour donner du sens,
- Fédérer un public autour de projets culturels innovants, en lien avec le village, ses habitants principaux et secondaires,
- Encourager à développer Le Thème de La Spiritualité dans la nature qui a été retenu pour la sélection des Expositions à venir,
- Créer du lien entre les artistes, les conférenciers, les habitants et les visiteurs, pour que la culture devienne un vecteur de cohésion entre toutes et tous.

L'Exposition «Les Contaminard(es) ont du talent», fin octobre, a permis des retrouvailles, des rencontres, un partage chaleureux et cette transmission indispensable pour le renouveau de ce lieu privilégié qu'est La Gorge au cœur de chaque Contaminard.

Grâce à leur engagement, le Centre Culturel de la Gorge n'est pas seulement un lieu de passage, mais redevient un espace de vie, où chacun peut trouver sa place et contribuer à son rayonnement.

Une invitation à l'Aventure Culturelle : histoire, montagne, littérature, musique, beaux-arts, spiritualité, santé, bien être...

Que vous soyez artiste, amateur d'art, simple curieux ou passionné de montagne, le Centre Culturel de la Gorge et son Association des Amis du Centre Culturel vous invitent à participer à cette aventure collective. Venez découvrir, créer, partager et vous laisser surprendre par la richesse des propositions qui y naissent chaque jour.

Et vous, quelle sera votre prochaine rencontre avec la culture au Centre Culturel de LA GORGE ?

Jacqueline MERMOUD
Présidente de l'Association





CULTURE

MÉDIATHÈQUE

LA MÉDIATHÈQUE SE RÉINVENTE SANS CESSE... ET VOUS INVITE

Et si vous poussiez la porte de votre médiathèque ?

Chaque étagère, chaque recoin est une ouverture sur le monde et ses secrets.

Une bibliothèque est une invitation à l'évasion, un lieu d'échanges et de rencontres.

Savez-vous qu'elle regorge de surprises ?

Des manuscrits anciens

Des romans de tout temps et de toutes origines

Des ressources numériques

Des espaces dédiés

Des jeux de société

Des passionnés, des butineurs

Des curieux, des artistes, des chercheurs

Laissez-vous guider par votre curiosité, participez aux événements, proposez des idées, soyez acteur de ce lieu qui vous appartient.

Dès début décembre, nous vous proposerons :

Un atelier d'écriture avec Marie BRUNET ; un spectacle petite enfance ; un après-midi de Noël en famille avec le Refuge des Petits Montagnards ; des ateliers créatifs le vendredi, des Goûters Racontés le jeudi et Tétines et Comptines un mardi par mois.

Et d'innombrables surprises...

Nous vous attendons de pied ferme.



Lou Anne et Valéri, animatrices de la médiathèque

FESTIVAL JEUNESSE

FESTIVAL «LES PETITS ASTICOTS» :

CULTURE ET THÉÂTRE DE PAPIER POUR LES TOUT-PETITS



Le 22 octobre dernier la commune a eu le plaisir d'accueillir à l'espace animation, le Festival des Petits Asticots, et deux représentations de la pièce de théâtre de papier « Petit grain », par la Compagnie Najico.

Chacune des deux séances a débuté par un mot d'accueil, animé conjointement par le service Animation/Événementiel de l'Office de Tourisme et Cécile Legrand, coordinatrice du Festival qui a tenu à signaler la qualité de l'accueil réservé au Festival dans notre commune. A notre tour, nous avons insisté sur la qualité des spectacles proposés.

Ecrites pour les petits mais ouvertes à tous, les deux représentations ont chacune accueilli près de 60 spectateurs. Un public varié et enthousiaste, composé d'habitants à l'année, de résidents secondaires ainsi que de spectateurs venus des communes voisines.

Le Festival des Petits Asticots, qui vient de fêter son 24^e anniversaire, demeure un événement très apprécié du public et des enfants. Un moment fort de la vie culturelle locale.



LOISIRS ET SPORTS

VTT

CONCILIATION DES PRATIQUES : VERS DE NOUVEAUX ITINÉRAIRES VTT SÉCURISÉS

Né d'une collaboration entre l'association "Vélo Val Montjoie", l'Office de tourisme et les services de la commune, le projet de création d'un itinéraire VTT hors route de montagne entre «les Tappes» et le Village avance très positivement.

Les nombreux propriétaires concernés par cet itinéraire ont été contactés. Et nous remercions la grande majorité d'entre eux qui a répondu favorablement.

L'objectif de cette nouvelle liaison douce est de dissocier les nombreuses pratiques de nos activités de montagne : VTT, VTT à assistance électrique, randonnée et trail mais également de permettre aux véhicules de service des remontées mécaniques, des alpagistes, des restaurateurs et aux propriétaires de chalets de montagne de circuler en sécurité.

Cet itinéraire «retour village» empruntera un ancien sentier en cours de réhabilitation et de sécurisation.

De difficulté moyenne, il pourra être emprunté par la plupart des pratiquants.

Les repérages ont été effectués au cours de cet été et un premier élagage a été entamé cet automne.

La prévision d'ouverture de ce tronçon peut alors raisonnablement être imaginé pour l'été 2026.

Le remplacement de la télécabine de la Gorge (ouverture prévue pour l'hiver 2026-27) permettra un accès simple au départ de cet itinéraire à partir de l'été 2027.

Par ailleurs, le développement des espaces d'initiation et des circuits adaptés au VTT dans notre fond de vallée viennent compléter l'ambition portée par la commune et l'association Vélo Val Montjoie autour de cette mobilité et cette activité (voir plan ci-dessous).



Le plaisir et la sécurité sont les moteurs principaux de ces créations et évolutions. Une étude est également en cours pour la conception d'un itinéraire de difficulté moyenne entre Le Signal et Les Tappes, en complément de la piste VTT des «Clarines».

Légende :

- Espaces initiation VTT
- itinéraires VTT
- itinéraires véhicules autorisés
- itinéraires piétons

DOMAINE NORDIQUE 4 SAISONS

DOMAINE NORDIQUE 4 SAISONS : PRÊT ET OPTIMISÉ

Comme vous pourrez le découvrir cet hiver, le domaine nordique poursuit sa mutation.

Entamés l'hiver passé, lors de la reprise de sa gestion par la commune (après que le délégataire exploitant a dénoncé la DSP), les transformations du domaine nordique 4 saisons des Contamines et les travaux ont continué cet automne.

Plusieurs grandes actions ont ainsi été menées :

- 1. Le pas de tir à 50 m a été modernisé avec le remplacement des cibles manuelles par des cibles semi-automatiques, plus adaptées aux entraînements et compétitions de haut niveau. La gestion et l'utilisation des cibles sont nettement améliorées ;
- 2. Les appareils produisant la neige de culture ont été remplacés par du matériel plus performant en volume et surtout moins énergivore en ressource : eau et électricité.
Un repositionnement des enneigeurs a également été effectué pour éviter des transports de neige avec des engins type «chargeuse» abimant, salissant et polluant le manteau neigeux ;
- 3. L'éclairage de la piste nocturne a été complété par 2 nouveaux points lumineux, supprimant ainsi de nombreux mètres de rampes lumineuses et permettant une meilleure intégration à l'environnement ;
- 4. L'entièreté du domaine a aussi bénéficié d'une coupe automnale pour permettre l'ouverture des pistes même avec un manteau neigeux peu épais et garantir la sécurité des utilisateurs.



L'opération permettra également d'éviter les dégradations, liées au mauvais état du terrain, des engins de damage et de sécurité.

Une grande partie de ces investissements va bénéficier de subventions dans le cadre de la mise en place d'un « Plan nordique », élaboré en collaboration étroite par la Commune et le Conseil départemental de Haute-Savoie et son Président Martial SADDIER.

Toute l'équipe du domaine nordique des Contamines vous attend sur les skis en journée, avec une frontale les soirs de nocturne, dans une luge sur les espaces dédiés, sur les chemins piétons ou aux bords des pistes pour encourager les compétiteurs lors des différentes manifestations.





ÉVÉNEMENTS

FÊTES DE FIN D'ANNÉE

NOËL ET NOUVEL AN :

AU PROGRAMME DES FESTIVITÉS DANS LE VILLAGE

Laissez-vous imprégner de la magie qui enveloppera les Contamines pendant les fêtes de fin d'année. Le village s'anime chaque soir de déambulations, de spectacles et de concerts, créant une atmosphère chaleureuse et festive pour ravir résidents et visiteurs.

Comme chaque hiver, de nombreux rendez-vous illumineront les rues dès la tombée de la nuit.



Au programme :

- ➔ **Dimanche 21 décembre** : à partir de 18h, place du village : Pot d'accueil suivi d'un concert du duo Bel Epok.
- ➔ **Mercredi 24 décembre** : à partir de 17h30, place du village : Spectacle du Cirque de Noël, défilé des moniteurs et déambulation des Fées au cœur du village, avant l'arrivée du Père Noël en calèche.
- ➔ **Jeudi 25 décembre** : à partir de 15h30, hameau du Lay : Concert après-ski avec les Little Wood.
- ➔ **Dimanche 28 décembre** : à partir de 18h, place du village : Pot d'accueil suivi d'un concert du duo Bel Epok.
- ➔ **Lundi 29 décembre** : à partir de 17h30, place du village : Spectacle déambulatoire Les Bronzés Never Die, qui animeront les rues des Contamines.
- ➔ **Mercredi 31 décembre** : à partir de 17h30, place du village : Défilé des moniteurs ESF accompagné du spectacle déambulatoire La parade givrée lumineuse.
+ à partir de 21h : animation DJ, puis feux d'artifice à minuit sur la place du village.
- ➔ **Jeudi 1er janvier** : à partir de 15h30, hameau du Lay : Concert après-ski avec les Little Wood.



EAU ET GLACIER DANS LE VAL MONTJOIE

3 JOURS DE CONFÉRENCES ET DE PROJECTIONS :

UNE PREMIÈRE RÉUSSIE POUR CETTE PROPOSITION CITOYENNE

À l'occasion de l'Année Internationale de Préservation des Glaciers 2025, la commune des Contamines-Montjoie, l'Office de tourisme et Asters ont co-organisé un programme complet de rencontres, d'échanges et de sensibilisation autour de l'avenir de nos glaciers et de la ressource en eau. Cet événement, organisé les 12, 13 et 14 septembre derniers d'après une proposition citoyenne, portée par l'association Sème ta Transition, et élue dans le cadre du budget participatif des Contamines, a rencontré un franc succès auprès du public du village et des vallées voisines.



La soirée de lancement a réuni un large public autour de deux projections consacrées aux glaciers, suivies d'un duplex depuis le Canada avec Juliette BECQUET, hydrologue et personnage central de l'un des documentaires présentés. Cette introduction a permis de poser les enjeux, d'élargir la perspective et d'ouvrir le débat.

Le lendemain, une journée de conférences et de tables rondes a réuni les différents acteurs concernés par nos glaciers et la ressource en eau sur le territoire. Les interventions ont ainsi permis d'aborder les usages domestiques, agricoles et touristiques, les risques, ainsi que les enjeux liés à la neige, à la saisonnalité et à l'évolution des pratiques.

Le dimanche enfin, des ateliers étaient proposés aux enfants et aux familles, pour aborder les thèmes de l'eau, de son utilisation et de la préservation de la ressource.

Toutes ces rencontres ont rappelé un message essentiel : mieux comprendre pour mieux protéger cette ressource commune.

Ce premier rendez-vous pourrait en appeler d'autres sur les thématiques que la population pourrait soulever.

AGENDA

RENDEZ-VOUS À VENIR



15 décembre : Ouverture de la patinoire

20, 21 et 22 décembre : Marché de Noël

27 décembre : Haute-Savoie Nordic Opening
(initiation ski de fond et biathlon + ski tests)

31 décembre : Soirée du Nouvel an



13 janvier : Signal Express

(course de ski de randonnée, ouverte à tous)

17 et 18 janvier : Tournoi international de curling Open air

24 et 25 janvier : SAMSE Biathlon National Tour

29 janvier, 12 et 26 février : Marché des artisans

31 janvier et 1^{er} février : SAMSE National Tour saut et combiné

du 4 au 6 février : Coupe d'Europe de Skicross

18 février : Ronde nocturne de la Haute-Savoie

du 26 au 28 mars : Finale de la Coupe du Monde FIS de télémark

Pour consulter le détail de tous les événements et animations proposés par l'Office de tourisme, rendez-vous sur :

➔ www.lescontamines.com

ÉTAT CIVIL

Du 19 août au 15 décembre 2025

Naissances

1^{er} novembre 2025 : **CHATELLARD NEYRAT Anaé**, fille de Damien CHATELLARD et Laurie NEYRAT

23 novembre 2025 : **VERGA Ayla**, fille de Lucas VERGA et Louna LAUQUÉ

25 novembre 2025 : **GIBIER Marlow**, fille de Florian GIBIER et Sarah STERN

Mariages

18 octobre 2025 : **NOGUÈS Morgane et MOLLARD Simon**

Décès

12 octobre 2025 : **CHOCRON SALAMA Jaime**, 87 ans

26 novembre 2025 : **BORALY François**, 83 ans

11 décembre 2025 : **BERGAMELLI Emile**, 82 ans

13 décembre 2025 : **GRANGE Germaine**, 98 ans



Mairie les Contamines-Montjoie

4, route de Notre-Dame de la Gorge - 74170 LES CONTAMINES-MONTJOIE

www.mairie-lescontamines.com

04 50 47 00 20